



## CURSO DE COMPUTACIÓN EXO

Mayores Conectados

Unidad 4

# Buscadores de Internet

[www.mayoresconectados.com.ar](http://www.mayoresconectados.com.ar)



# INDICE

Unidad 1	“Conociendo las Computadoras”	3
Unidad 2	“Manejo de Windows 10”	8
Unidad 3	“Navegadores de Internet”	22
<b>Unidad 4</b>	<b>“Buscadores de Internet”</b>	<b>23</b>
Unidad 5	“Creación de una cuenta de Outlook”	28
Unidad 6	“Manejo de Outlook”	30
Unidad 7	“Creación de una cuenta de Gmail”	37
Unidad 8	“Manejo de Gmail”	39
Unidad 9	“Creando un perfil de Facebook”	44
Unidad 10	“Utilizando Facebook”	47
Unidad 11	“Utilizando Skype”	55
Unidad 12	“Utilizando YouTube”	62
Glosario		64

## • Buscadores

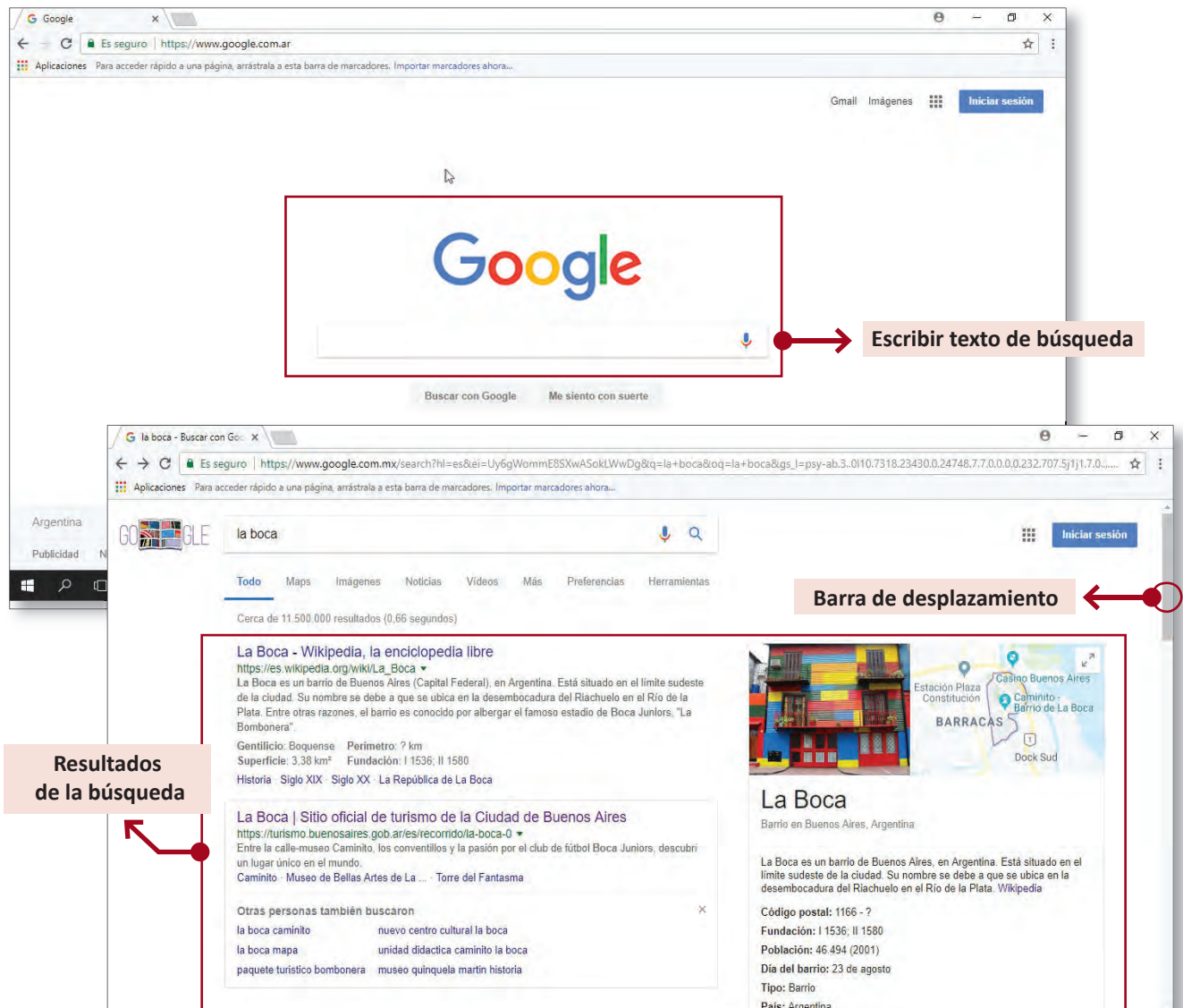
No es necesario conocer la dirección de todas las páginas de internet; para encontrarlas existen los buscadores. **El más utilizado es Google ([www.google.com.ar](http://www.google.com.ar))**



La pantalla principal, muestra un recuadro donde se escribe lo que se necesita buscar. Permite buscar por palabra, imagen o incluso por sonido.

## • Buscar información con Google

Abrir la página de **Google** en el navegador ("**Microsoft Edge**" por ejemplo). Escribir en el recuadro lo que se desea buscar. **Google** devolverá toda la información que encuentra sobre ese tema.



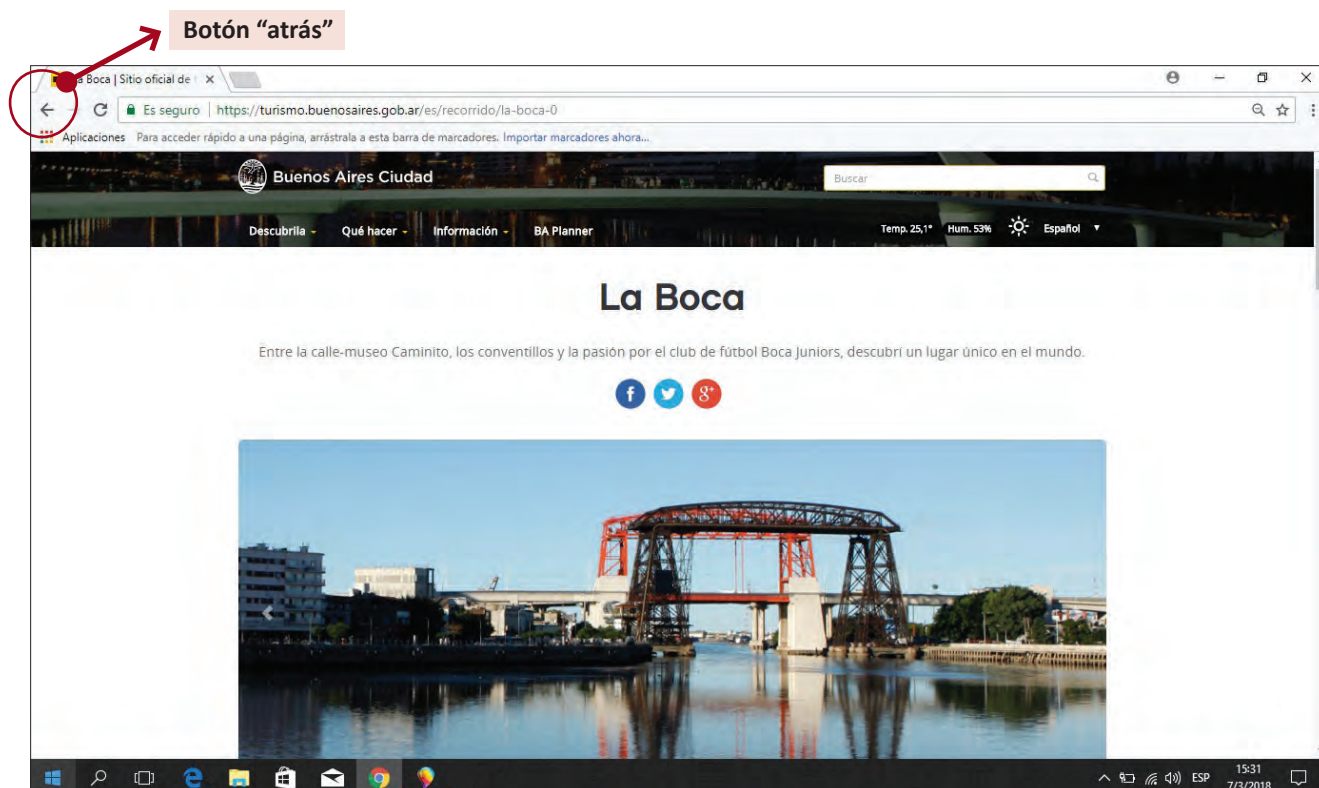
The image shows a screenshot of a Google search in Spanish. The search term is "la boca". The results page shows a Wikipedia entry for "La Boca" and a link to the official tourism site of Buenos Aires. Annotations with red arrows point to specific elements:

- Escribir texto de búsqueda**: Points to the search input field.
- Barra de desplazamiento**: Points to the scrollbar on the right side of the results page.
- Resultados de la búsqueda**: Points to the search results section.

**Search Results Summary:**

- La Boca - Wikipedia, la enciclopedia libre**  
[https://es.wikipedia.org/wiki/La\\_Boca](https://es.wikipedia.org/wiki/La_Boca)  
 La Boca es un barrio de Buenos Aires (Capital Federal), en Argentina. Está situado en el límite sudeste de la ciudad. Su nombre se debe a que se ubica en la desembocadura del Riachuelo en el Río de la Plata. Entre otras razones, el barrio es conocido por albergar el famoso estadio de Boca Juniors, "La Bombonera".  
 Gentilicio: Bogaense Perímetro: ? km  
 Superficie: 3,38 km² Fundación: I 1536; II 1580  
 Historia Siglo XIX Siglo XX La República de La Boca
- La Boca | Sitio oficial de turismo de la Ciudad de Buenos Aires**  
<https://turismo.buenosaires.gob.ar/es/recomiendo/la-boca-0>  
 Entre la calle-museo Caminito, los conventillos y la pasión por el club de fútbol Boca Juniors, descubrí un lugar único en el mundo.  
 Caminito Museo de Bellas Artes de La... Torre del Fantasma
- Otras personas también buscaron**
  - la boca caminito
  - nuevo centro cultural la boca
  - la boca mapa
  - unidad didáctica caminito la boca
  - paquete turístico bombonera
  - museo quinquela martin historia

Se puede **desplazar** con las **“barras laterales”** para ver más información (Ver imagen de página anterior). Incluso pasar a la siguiente página, que lista lo que ha encontrado el navegador. Al encontrar algo interesante, hacer clic para leer en detalle. De esta forma se cargará la página web seleccionada.

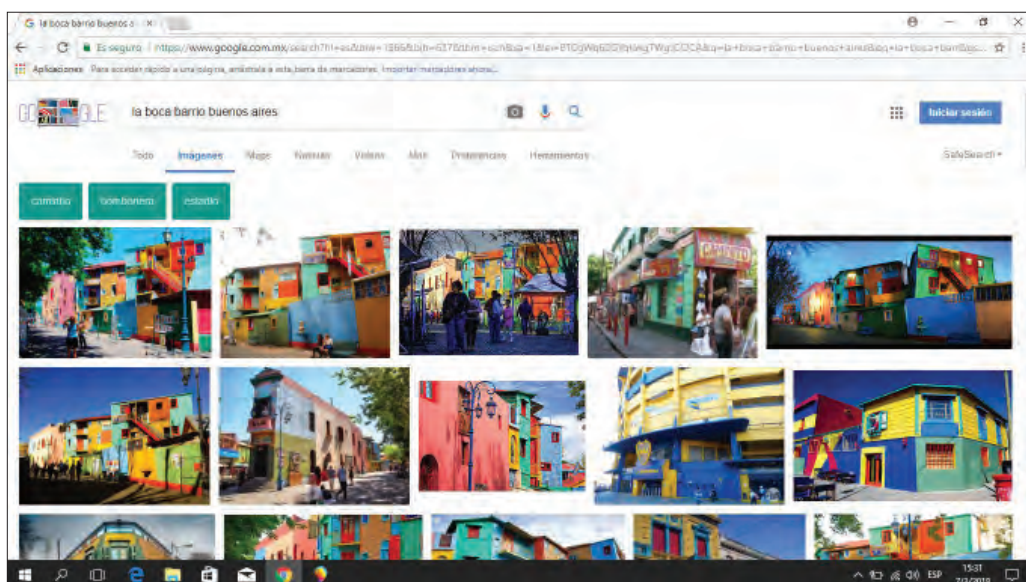


Para regresar a la lista de material encontrado presionamos la **“flecha”** ← que aparece en la parte superior izquierda de la pantalla.

### • Buscar imágenes con Google

Abrir la página de **“Google”** en el navegador, y tipee la palabra correspondiente a la búsqueda que desea hacer. Seleccionar **“Imágenes”** en el extremo superior derecho.

El sistema mostrara todas las fotos que encuentre sobre ese tema.



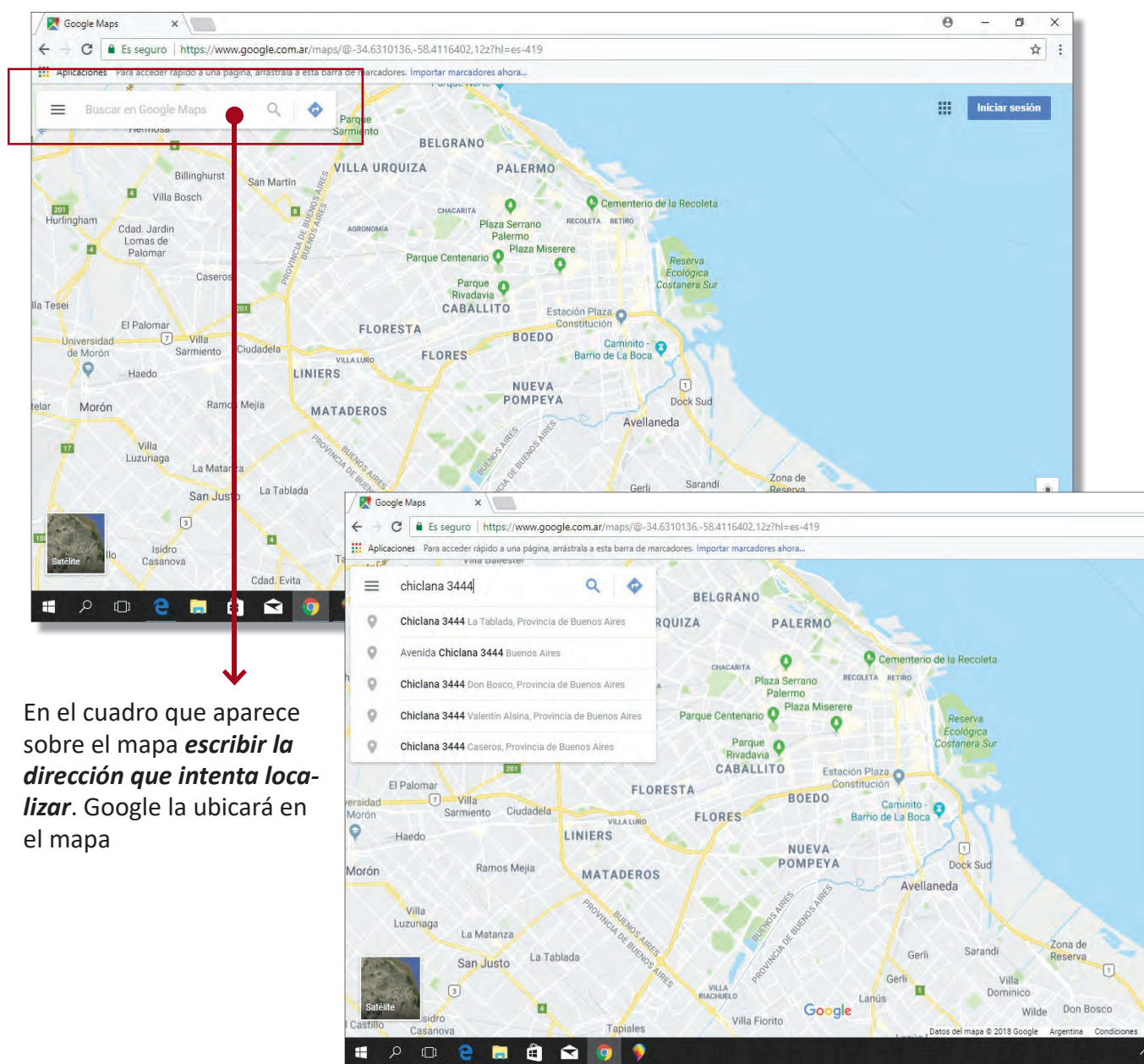


Al encontrar la foto que busca, presionar el “botón derecho del mouse sobre la foto” y hacer clic en “**Copiar**”. Luego, en el mensaje de correo electrónico o documento, “presionar botón derecho del mouse” y hacer clic en “**Pegar**” para que la foto quede en el mismo.

## • Buscar mapas con Google Maps

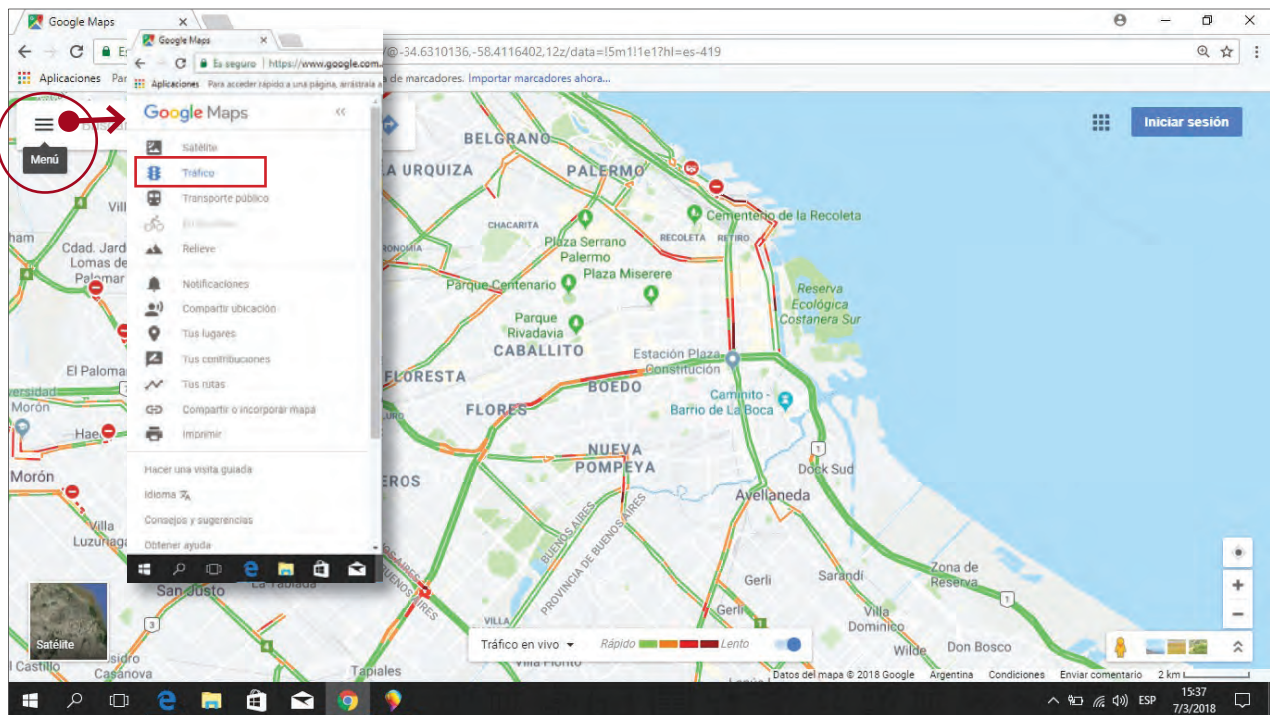
A veces necesitamos localizar un lugar en el mapa. Para esto Google trae una función especial.

Acceder a la página de mapas de Google escribiendo **maps.google.com.ar** en el navegador (Internet Explorer por ejemplo). Aparecerá una pantalla con el mapa de su ciudad local, Buenos Aires o la ciudad donde se encuentre. Cómo se ve en la imagen siguiente.

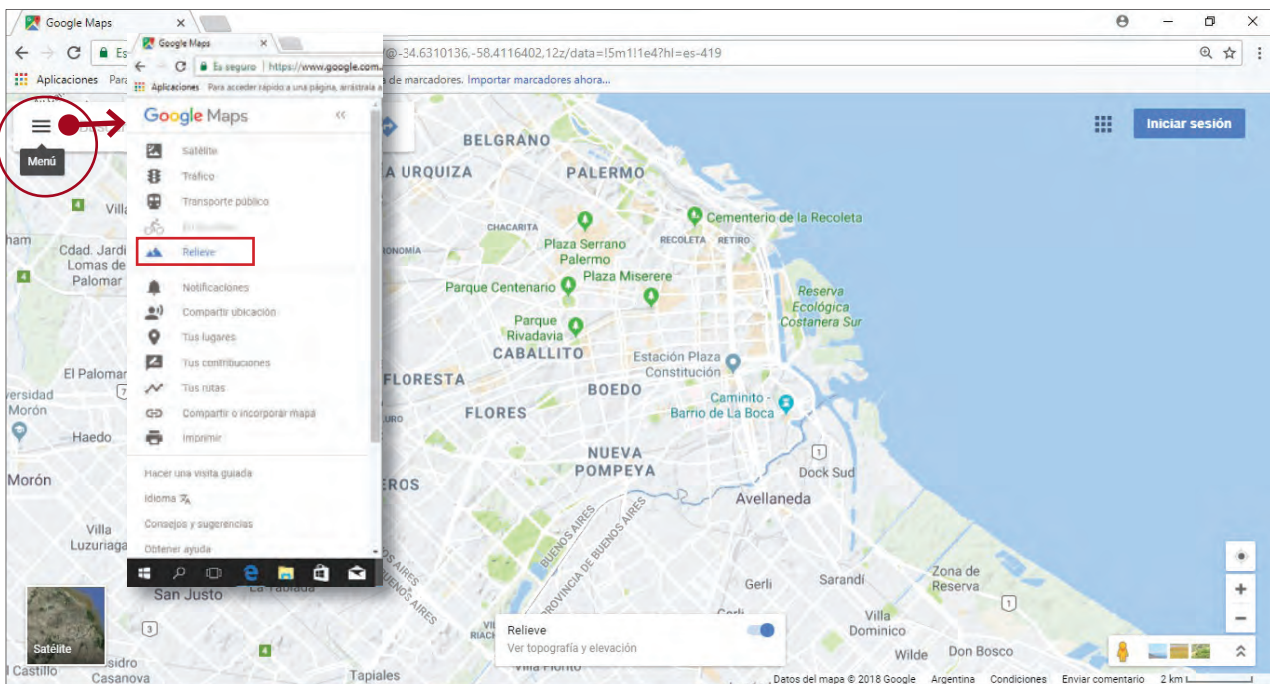


Es posible además, solicitar a Google que muestre el mapa de distintas formas:

### - Tráfico.

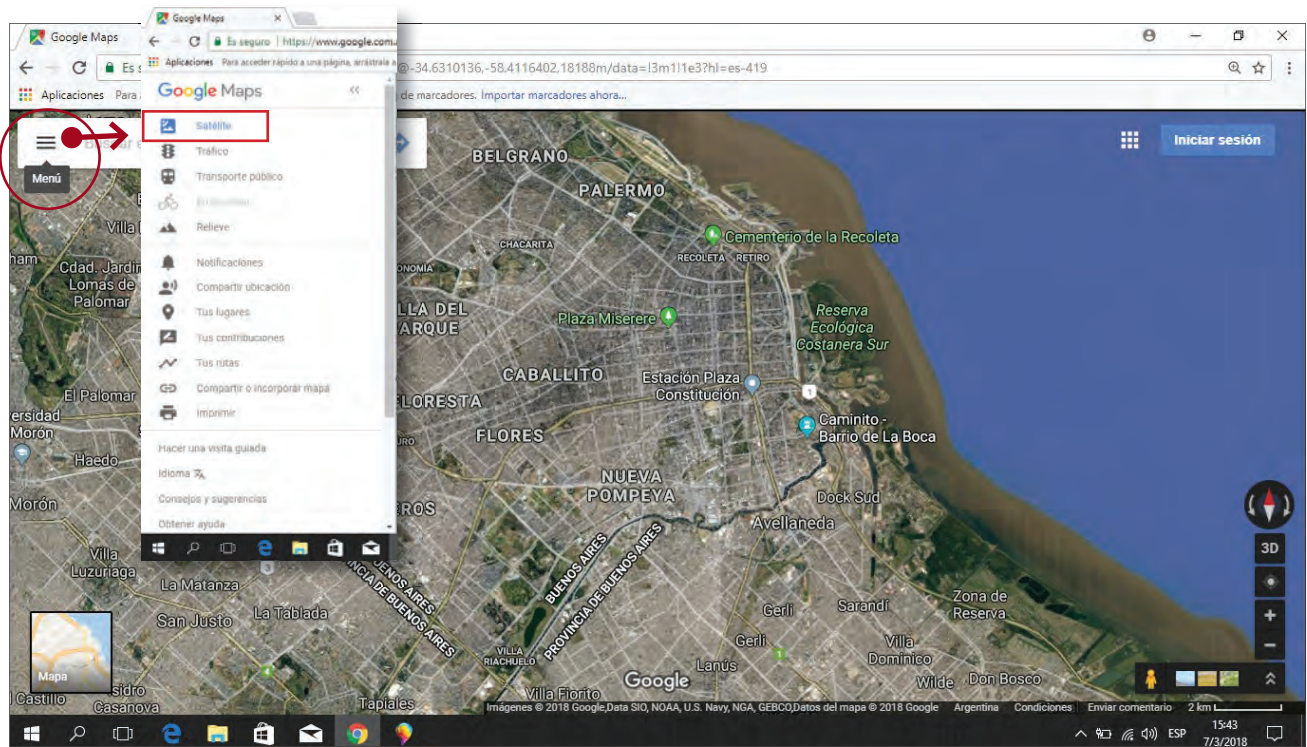


### - Relieve.



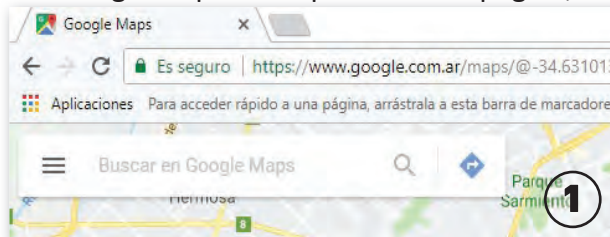


## - Satélite.



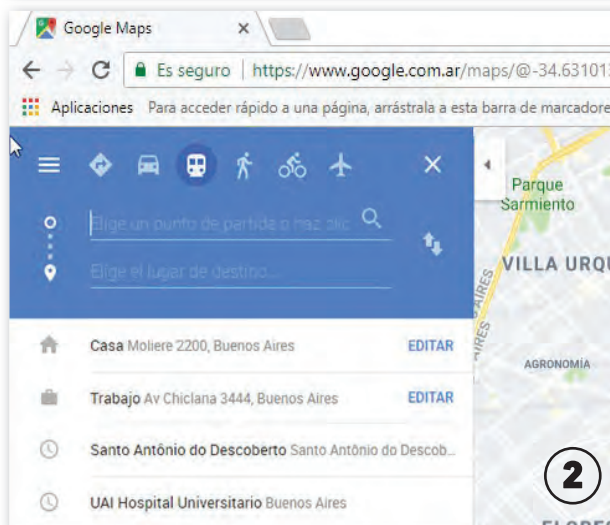
## - Indicaciones

En el margen superior izquierdo de la página, encontrará un campo para ingresar los datos



(direcciones) para su localización en el mapa, (ver imagen 1)., al hacer clic sobre él, se desplegará un menú como el de la imagen 2

Ahi mismo, se podrán buscar recorridos entre los destinos deseados, eligiendo también el medio de transporte con que se realizará.



Una vez completados los campos, dar clic en el siguiente ícono .

Google Maps dará como respuesta dos o tres opciones de recorrido y el tiempo aproximado en llegar a destino.